

Щоденний звіт № 278/2021

від 26 листопада 2021 року¹

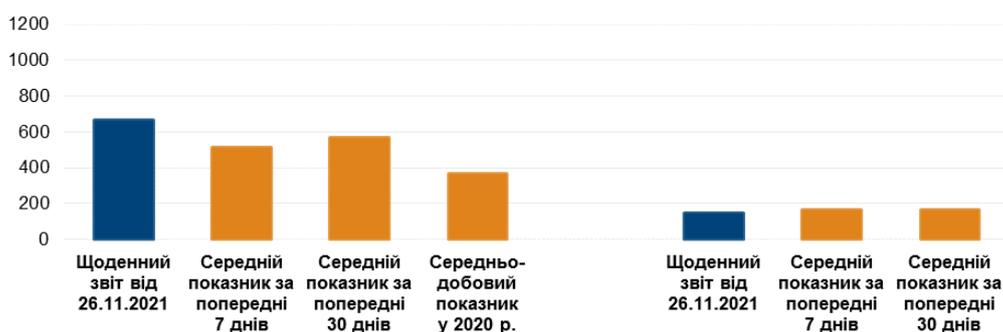
Короткий виклад

- У Донецькій області СММ зафіксувала 609 порушень режиму припинення вогню, зокрема 108 вибухів. За попередній звітний період у цій області зафіксовано 813 порушень.
- У Луганській області Місія зафіксувала 60 порушень режиму припинення вогню, зокрема 39 вибухів. За попередній звітний період у цій області зафіксовано 35 порушень.
- Члени збройних формувань не пропустили патрулі СММ через лінію зіткнення біля Золотого, Станиці Луганської та Молодіжного*.
- Місія продовжувала спостерігати за ситуацією на ділянках розведення сил і засобів у районах Станиці Луганської, Золотого та Петрівського, зафіксувавши порушення режиму припинення вогню у межах ділянки розведення в районі Петрівського, а також присутність людей у межах ділянок розведення в районі Золотого та Петрівського.
- СММ сприяла забезпеченню функціонування та техобслуговування життєво важливих об'єктів цивільної інфраструктури.
- Місія продовжувала спостерігати за ситуацією з цивільним населенням, зокрема на 4 КПВВ, а також на 4 відповідних блокпостах збройних формувань у Донецькій і Луганській областях.
- СММ зафіксувала 2 колони вантажівок (з номерними знаками Російської Федерації) в невідконтрольованих урядові районах Луганської та Донецької областей.
- Спостерігачі бачили, як автоколона міжнародної організації перетинала лінію зіткнення до невідконтрольованих урядові районів біля Щастя.
- Місія здійснювала моніторинг безпекової ситуації на сході та південному сході Херсонської області.
- Свободу пересування СММ і далі обмежували, зокрема на 3 блокпостах збройних формувань у Донецькій області, а також на блокпості збройних формувань і в невідконтрольованому урядом пункті пропуску на кордоні неподалік Ізвариного в Луганській області. БПЛА Місії вкотре неодноразово зазнавали ймовірного глушіння та глушіння сигналу*.

Порушення режиму припинення вогню²

К-ть зафіксованих порушень режиму припинення вогню³

К-ть зафіксованих вибухів⁴



¹ На основі інформації, що надійшла від моніторингових команд станом на 19:30 25 листопада 2021 року (за східноєвропейським часом).

² Детальнішу інформацію про всі випадки порушення режиму припинення вогню, а також мапи Донецької та Луганської областей, де відмічені всі згадані у звіті місця, представлено в додатку.

³ У тому числі вибухи.

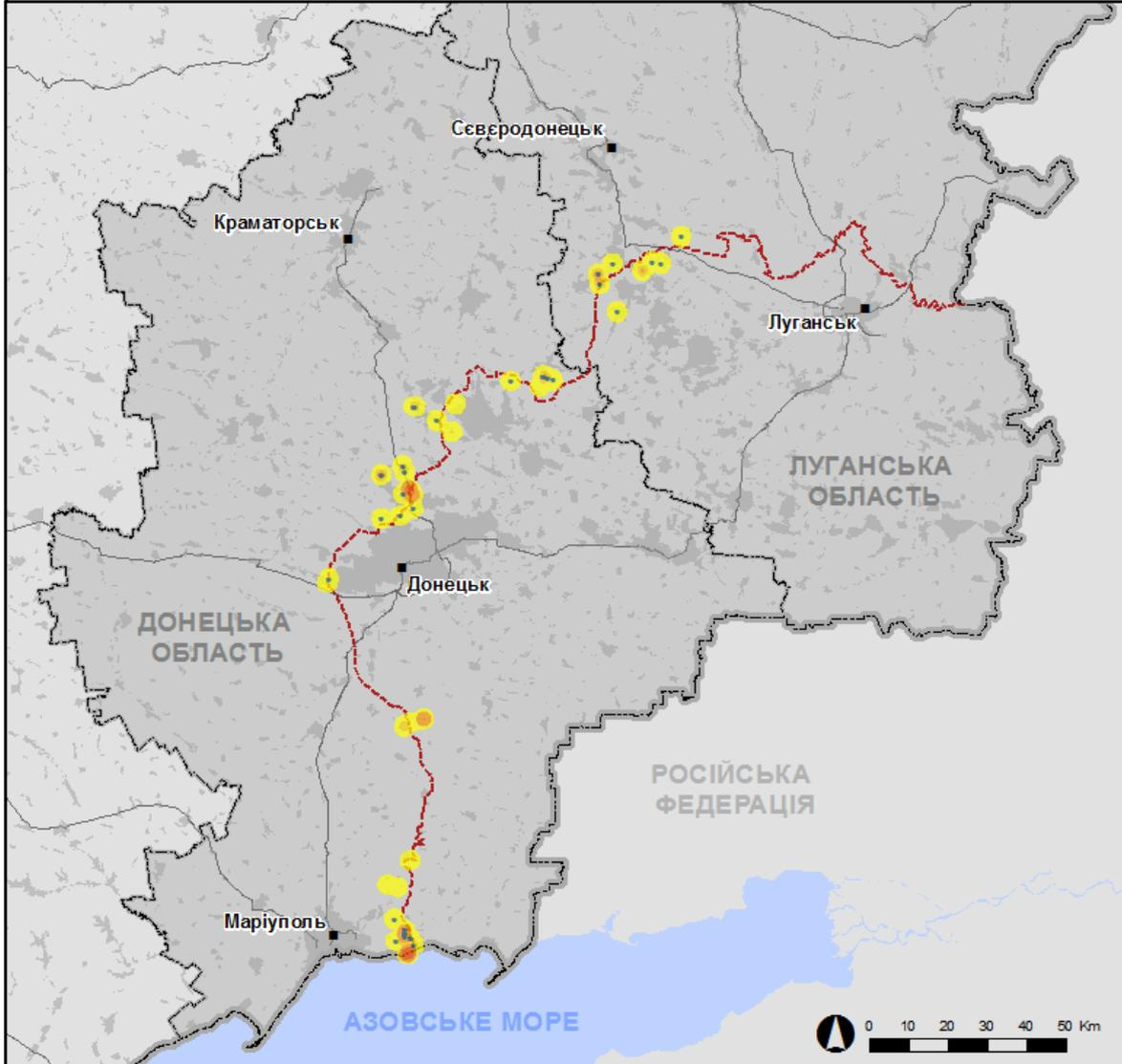
⁴ У тому числі внаслідок вогню з озброєння невстановленого типу.

Мапа із зафіксованими порушеннями режиму припинення вогню



Організація з безпеки та співробітництва в Європі
Спеціальна моніторингова місія в Україні

Зафіксовані СММ порушення режиму припинення вогню 25 листопада 2021 р.



Концентрація порушень режиму припинення вогню

- Висока
-
- Низька
- Вибух
- Населений пункт
- Лінія зіткнення (орієнт.)

Джерела: адміністративні кордони — УКГП ООН; дороги, річки — проєкт OpenStreetMap; море — VLIZ (2005).
Акваторії МГО, інше — ОБСЄ.

Система координат: WGS 1984 UTM Zone 37N

Ця мапа надається винятково для наочності.
Відсутність помилок у мапі не гарантується,
а її зміст не означає, що СММ ОБСЄ
затверджує або ухвалює офіційний статус мапи.

© СММ ОБСЄ 2019 Не дозволяється використовувати,
копіювати, відтворювати, передавати, транскрибувати,
продавати, ліцензувати або застосовувати
без попереднього дозволу з боку ОБСЄ
у письмовому вигляді.
Створено: 26/11/2021

У Донецькій області СММ зафіксувала 609 порушень режиму припинення вогню, зокрема 108 вибухів (1 вибух у повітрі та 107 вибухів невизначеного походження). Більшість порушень сталася в районах на схід від н. п. Бердянське (підконтрольний урядові, 102 км на південь від Донецька) та на схід від н. п. Авдіївка (підконтрольний урядові, 17 км на північ від Донецька). За [попередній звітний період](#) зафіксовано 813 порушень режиму припинення вогню (деякі також сталися в районах біля Авдіївки).

У Луганській області Місія зафіксувала 60 порушень режиму припинення вогню, зокрема 39 вибухів невизначеного походження, з яких більшість яких сталася в районах на схід і захід від ділянки розведення в районі н. п. Золоте (підконтрольний урядові, 60 км на захід від Луганська) (див. нижче). За [попередній звітний період](#) зафіксовано 35 порушень режиму припинення вогню (більшість також сталася в районах поблизу ділянки розведення в районі Золотого).

Після засідання Тристоронньої контактної групи 22 липня 2020 року, на якому була досягнута домовленість про Заходи з посилення режиму припинення вогню, починаючи з 00:01 27 липня 2020 року і до кінця звітнього періоду СММ зафіксувала щонайменше 85 337 порушень режиму припинення вогню в Донецькій і Луганській областях (зокрема 23 674 вибухи, 20 513 невизначених боєприпасів у польоті, 393 спалахи дульного полум'я, 362 освітлювальні ракети, а також щонайменше 40 395 черг і пострілів).

У Луганській області члени збройних формувань не пропустили патрулі СММ (двічі біля Золотого, один раз поблизу Станиці Луганської та один раз біля Молодіжного)

О 09:38 25 листопада патруль Місії, який прямував із непідконтрольних урядові районів, прибув на блокпост збройних формувань неподалік південного краю ділянки розведення в районі н. п. Золоте (підконтрольний урядові, 60 км на захід від Луганська), щоби проїхати до підконтрольних урядові районів. Член збройних формувань (з нарукавною пов'язкою з написом «СЦКК») не пропустив патруль СММ, пославшись на «накази від своїх командирів».

О 10:10 другий патруль Місії підійшов до блокпоста збройних формувань південніше мосту біля Станиці Луганської (15 км на північний схід від Луганська), щоби пройти в напрямку підконтрольних урядові районів. Член збройних формувань не пропустив патруль СММ, пославшись на «накази від своїх командирів».

Об 11:15 третій патруль Місії прибув на блокпост на автошляху Т0504 орієнтовно за 1,5 км на південний захід від н. п. Молодіжне (непідконтрольний урядові, 63 км на північний захід від Луганська), щоби проїхати в напрямку підконтрольних урядові районів. Два члени збройних формувань не пропустили патруль СММ, пославшись на «накази від своїх командирів».

О 15:00 25 листопада патруль Місії прибув із підконтрольних урядові районів на місце приблизно за 350 м на північ від південного краю ділянки розведення в районі Золотого, щоби проїхати до непідконтрольних урядові районів. Два члени збройних формувань (з нарукавними пов'язками з написом «СЦКК») не пропустили патруль Місії, пославшись на «накази від своїх командирів» (див. оперативні звіти СММ №№ [29/2021](#) і [30/2021](#))*.

Ділянки розведення в районах Станиці Луганської, Золотого та Петрівського⁵

У межах ділянки розведення в районі н. п. Станиця Луганська (підконтрольний урядові, 16 км на північний схід від Луганська) команда СММ бачила 3 членів збройних формувань (з нарукавними пов'язками з написом «СЦКК») південніше відремонтованого прольоту мосту біля Станиці Луганської (15 км на північний схід від Луганська).

Удень 24 листопада в межах ділянки розведення в районі Золотого безпілотний літальний апарат (БПЛА) СММ дальнього радіуса дії виявив 2 осіб на колишніх позиціях Збройних сил України: приблизно за 640 м та орієнтовно за 1 км на захід, відповідно, від північно-східного кута ділянки. Цей БПЛА також виявив 1 особу на колишній позиції збройних формувань приблизно за 1,5 км на північ від південно-східного кута ділянки.

Упродовж звітного періоду спостерігачі чули 27 вибухів невизначеного походження, а також 21 постріл і чергу зі стрілецької зброї (за оцінкою, поза ділянкою розведення, однак у межах 5 км від її краю).

Здійснюючи моніторинг у межах ділянки розведення, приблизно за 1 км на південь від північного краю ділянки, команда Місії знову бачила металевий ящик на західному узбіччі автошляху Т1316, приблизно за 130 м на південно-південний схід від шляхопроводу над залізничним полотном. Орієнтовно за 450 м на північ від південного краю ділянки розведення команда СММ також знову бачила 1 дерев'яний і 2 металеві ящики, розміщені поперек цього автошляху. За оцінкою, усі ці ящики були для боєприпасів. Приблизно за 570 м на північ від південного краю ділянки розведення спостерігачі знову бачили 1 протипіхотну міну (МОН-50, без підривника) на західному узбіччі автошляху Т1316 (за оцінкою, належить збройним формуванням) (для ознайомлення з попередніми спостереженнями в цьому районі див. [Щоденний звіт СММ від 24 листопада 2021 року](#)).

Біля блокпоста збройних формувань південніше ділянки розведення в районі Золотого спостерігачі бачили 4 членів збройних формувань (з нарукавними пов'язками з написом «СЦКК»). Команда Місії знову бачила 7 раніше зафіксованих контейнерів, розміщених південніше південного краю ділянки розведення та в межах ділянки. Спостерігачі відзначили, що зафіксовані раніше шлагбауми поперек автошляху Т1316 на південному краю ділянки і далі були закритими.

25 листопада БПЛА СММ малого радіуса дії зазнавав впливу перешкод сигналу GPS (за оцінкою, унаслідок імовірного глушіння) під час польоту над ділянкою розведення*.

Удень 24 листопада в межах ділянки розведення в районі н. п. Петрівське (непідконтрольний урядові, 41 км на південь від Донецька) БПЛА СММ дальнього радіуса дії виявив 1 особу на колишній позиції Збройних сил України, приблизно за 150 м на північ від південного краю ділянки й орієнтовно за 1,5 км на схід від її південно-західного кута.

Упродовж звітного періоду камера СММ, установлена за 2 км на схід від н. п. Богданівка

⁵ Розведення передбачено Рамковим рішенням Тристоронньої контактної групи про розведення сил і засобів від 21 вересня 2016 року.

(підконтрольний урядові, 41 км на південний захід від Донецька), зафіксувала 1 невизначений боєприпас у польоті (за оцінкою, у межах ділянки розведення в районі Петрівського). Упродовж того ж періоду члени патрулів Місії чули 72 черги та постріли зі стрілецької зброї (за оцінкою, поза ділянкою розведення, однак у межах 5 км від її краю).

Місця зберігання озброєння

У двох постійних місцях зберігання озброєння в підконтрольних урядові районах Донецької області

24 листопада

Місія відзначила, що супроти попереднього візиту 27 липня 2021 року там бракує 5 мінометів (М120-15 «Молот», 120 мм).

Відведення озброєння

СММ продовжувала здійснювати моніторинг відведення озброєння, передбаченого Меморандумом, а також Комплексом заходів і Доповненням до нього.

Місія зафіксувала 2 гаубиці, розміщені з порушенням ліній відведення на території об'єкту поблизу житлового кварталу в непідконтрольному урядові районі Луганської області.

У Донецькій області за лініями відведення, але за межами виділених місць зберігання озброєння СММ зафіксувала 8 гаубиць і 2, ймовірно, танки в підконтрольних урядові районах, а також 30 танків на полігоні поблизу н. п. Тернове (непідконтрольний урядові, 57 км на схід від Донецька) (детальніше див. таблиці нижче).

Ознаки військової присутності та присутності військового типу в зоні безпеки

24 листопада на північно-східній околиці н. п. Гранітне (підконтрольний урядові, 60 км на південь від Донецька) БПЛА СММ малого радіуса дії [знову](#) зафіксував понтонний міст через річку Кальміус, про який повідомлялося раніше у звітах,. Приблизно за 200 м на південно-південний захід від зазначеного мосту, також на північно-східній околиці Гранітного, цей БПЛА [знову](#) зафіксував бетонні плити, занурені під воду, поперек русла цієї річки.

25 листопада, перебуваючи на південній околиці н. п. Орлівське (підконтрольний урядові, 82 км на південь від Донецька), спостерігачі також бачили, як реактивний літак наближався зі сходу, а потім полетів на північ.

Того ж дня на автошляху Т1315, орієнтовно за 2,9 км на південно-південний схід від н. п. Зимогір'я (непідконтрольний урядові, 27 км на захід від Луганська), спостерігачі зафіксували повітряного змія, який був прикріплений до землі за допомогою кабелю та літав над полем із прикріпленим до нього предметом. Команда Місії зафіксувала, що поряд стояв член збройних формувань.

СММ також зафіксувала 10 бойових броньованих машин у підконтрольних урядові районах Донецької та Луганської областей (зокрема поблизу житлового кварталу та на території об'єкту), а також 1 бойову броньовану машину поряд із житловим кварталом

у непідконтрольному урядові районі Луганської області (детальніше див. таблицю нижче).

Протитанкові міни поблизу Горлівки та вирви біля Гранітного Донецької області

23 листопада на північно-західній околиці н. п. Горлівка (непідконтрольний урядові, 39 км на північний схід від Донецька) БПЛА СММ малого радіуса дії зафіксував у полі 30 протитанкових мін (про які раніше у звітах не повідомлялося; за оцінкою, встановлені певний час тому). Приблизно за 1,5 км далі на схід цей БПЛА знову зафіксував 6 протитанкових мін (про які раніше повідомлялося у звітах) поперек дороги місцевого значення, що веде до н. п. Майорськ (підконтрольний урядові, 45 км на північний схід від Донецька). За оцінкою, усі зазначені міни належать збройним формуванням.

24 листопада орієнтовно за 1,5 км на північний захід від н. п. Гранітне (підконтрольний урядові, 60 км на південь від Донецька), у полі на східній стороні дороги місцевого значення, що веде до н. п. Старогнатівка (підконтрольний урядові, 51 км на південь від Донецька), БПЛА СММ малого радіуса дії зафіксував 4 свіжі вирви (за оцінкою, від розривів, імовірно, 120-мм мінометних мін; не зафіксовані за даними спостереження від 5 серпня 2020 року).

Зусилля Місії зі сприяння забезпеченню функціонування та технічного обслуговування життєво важливих об'єктів цивільної інфраструктури

СММ і далі сприяла забезпеченню функціонування Донецької фільтрувальної станції (ДФС; 15 км на північ від Донецька). Здійснюючи моніторинг у двох місцях поблизу ДФС, спостерігачі чули 12 вибухів невизначеного походження (за оцінкою, у радіусі 5 км від ДФС).

Крім того, Місія здійснювала моніторинг безпекової ситуації в районі насосної станції біля н. п. Василівка (непідконтрольний урядові, 20 км на північ від Донецька), а також сприяла уможливленню проведення техобслуговування шламонакопичувача фенольного заводу поблизу н. п. Неліпівка (підконтрольний урядові, 40 км на північ від Донецька). Здійснюючи моніторинг приблизно за 2,1 км на західно-південний захід від н. п. Залізне (кол. Артемове; підконтрольний урядові, 42 км на північний схід від Донецька), спостерігачі чули 7 вибухів невизначеного походження (за оцінкою, у радіусі 5 км від шламонакопичувача фенольного заводу).

Ситуація на КПВВ і відповідних блокпостах

У Донецькій області спостерігачі відзначили, що контрольний пункт в'їзду-виїзду (КПВВ) поблизу н. п. Мар'їнка (підконтрольний урядові, 23 км на південний захід від Донецька) був відкритим, а відповідний блокпост збройних формувань біля н. п. Кремінець (непідконтрольний урядові, 16 км на південний захід від Донецька) був закритим.

У Луганській області, за спостереженнями Місії, КПВВ у Станиці Луганській і відповідний блокпост збройних формувань південніше мосту біля Станиці Луганської були відкритими, а пішоходи очікували у чергах на перетин в обох напрямках.

СММ констатувала, що КПВВ біля Золотого та в н. п. Щастя (підконтрольний урядові,

20 км на північ від Луганська) були відкритими, однак відповідні блокпости збройних формувань південніше ділянки розведення в районі Золотого та за 3 км на південний схід від мосту в Щасті були закритими.

Уздовж автошляху Т1316 між КПВВ біля Золотого та найближчим перехрестям (обабіч автодороги), за спостереженнями Місії, тривали земляні роботи за участі приблизно 20 робітників: деякі керували технікою, зокрема копали ями та встановлювали опори, за оцінкою, для облаштування огорожі (для ознайомлення з попередніми спостереженнями у цьому районі див. [Щоденний звіт СММ від 25 листопада 2021 року](#)).

Перебуваючи на КПВВ у Щасті, спостерігачі бачили 18 вантажівок (сім були з логотипом міжнародної гуманітарної організації), які очікували на проїзд у напрямку непідконтрольних урядові районів. На відповідному блокпості збройних формувань команда Місії зафіксувала 10 вантажівок (за оцінкою, частина того ж гуманітарної автоколони), які в'їжджали до непідконтрольних урядові районів.

Прикордонні райони, які не контролюються урядом⁶

Здійснюючи моніторинг у пункті пропуску на кордоні біля н. п. Маринівка (78 км на схід від Донецька) протягом орієнтовно 45 хвилин, команда Місії бачила, як до України в'їхали 14 автомобілів (зокрема 12 із табличками «ДНР» та 1 із табличками «ЛНР»), 4 тентовані вантажівки (з табличками «ДНР») та 4 автобуси (з табличками «ДНР»; з пасажирами різних статі та віку на борту), а також увійшли 39 осіб (17 жінок і 13 чоловіків різного віку, а також 9 дітей); а з України виїхали 24 автомобілі (зокрема 22 з табличками «ДНР» та 1 із табличками «ЛНР») й 1 тентована вантажівка (з табличками «ДНР»), а також вийшли 2 чоловіків (40–49 років).

Перебуваючи в пункті пропуску на кордоні поблизу н. п. Ізварине (52 км на південний схід від Луганська), команда СММ бачила, як до України в'їхали 8 автомобілів та 1 автобус (з табличками «ЛНР»; з пасажирами різних статі та віку на борту), а також увійшли 9 осіб (5 жінок і 4 чоловіків різного віку); а з України виїхали 22 автомобілі (зокрема 9 із табличками «ЛНР») та вийшли 20 осіб (різних статі та віку). Через 7 хвилини член збройних формувань сказав патрулю Місії залишити цей район*.

Перебуваючи в пішохідному пункті пропуску на кордоні неподалік н. п. Верхньогарасимівка (57 км на південний схід від Луганська) упродовж орієнтовно 45 хвилин, спостерігачі бачили, що з України вийшли 15 пішоходів (8 чоловіків і 4 жінок різного віку, а також 3 дітей).

Команди Місії здійснювали моніторинг у районах поблизу кордону з Російською Федерацією в н. п. Дібрівка (93 км на схід від Донецька), н. п. Сніжне (72 км на схід від Донецька), н. п. Розсипне (80 км на схід від Донецька), н. п. Амвросіївка (56 км на південний схід від Донецька) та н. п. Залісне (75 км на схід від Донецька).

Колони вантажівок (з номерними знаками Російської Федерації) у непідконтрольних урядові районах Донецької та Луганської областей

У Будионівському районі н. п. Донецьк (непідконтрольний урядові) команда Місії

⁶ Відповідно до рішень, ухвалених Кабінетом Міністрів України в 2014 році, роботу цих та інших пунктів пропуску на кордоні, розташованих у районах, що не контролюються урядом, офіційно призупинено.

зафіксувала, як колона з 10 вантажівок (з номерними знаками Російської Федерації; з написом «Гуманітарна допомога від Російської Федерації» російською мовою) у супроводі 5 автомобілів (з табличками «ДНР») в'їхала на територію складського об'єкту.

У н. п. Луганськ (непідконтрольний урядові) команда СММ зафіксувала колону з 8 вантажівок (з номерними знаками Російської Федерації; одна з написом «Гуманітарна допомога від Російської Федерації» російською мовою) та 1 мікроавтобуса в супроводі 2 автомобілів.

Безпекова ситуація на сході та південному сході Херсонської області

У період із 19 до 22 листопада команди Місії здійснювали моніторинг у районах на сході та південному сході Херсонської області на блокпостах поблизу н. п. Каланчак (70 км на південний схід від Херсона) і н. п. Чонгар (163 км на південний схід від Херсона), а також на посту Державної прикордонної служби України у «Валку» (193 км на південний схід від Херсона). Команди СММ також відвідали райони уздовж узбережжя Азовського моря поблизу н. п. Генічеськ (176 км на схід від Херсона), н. п. Стокопані (181 км на схід від Херсона), н. п. Стрілкове (193 км на південний схід від Херсона), н. п. Іванівка (109 км на південний схід від Херсона), н. п. Приморське (189 км на схід від Херсона), н. п. Новогригорівка (183 км на схід від Херсона), н. п. Новий Азов (190 км на схід від Херсона), н. п. Новоолексіївка (162 км на схід від Херсона), н. п. Новодмитрівка (153 км на схід від Херсона), н. п. Веснянка (155 км на схід від Херсона), н. п. Новий Труд (162 км на схід від Херсона), н. п. Новотроїцьке (154 км на схід від Херсона) та Асканії-Нової (98 км на схід від Херсона). Спостерігачі також відвідали райони уздовж Північно-Кримського каналу. Під час моніторингу в цих районах змін у безпековій ситуації не зафіксовано.

Місія продовжувала стежити за ситуацією у Львові, Одесі, Івано-Франківську, Харкові, Дніпрі, Чернівцях і Києві.

***Обмеження свободи пересування та інші перешкоди у виконанні мандата СММ**

Робота з моніторингу та свобода пересування СММ обмежені загрозами у сфері безпеки, зокрема ризики, пов'язані з наявністю мін і невибухлих боєприпасів, а також іншими перешкодами, які щодня змінюються. Мандат СММ передбачає вільний і безпечний доступ по всій Україні. Усі підписанти Мінських угод погодилися з необхідністю вільного та безпечного доступу, а також із тим, що обмеження свободи пересування СММ є порушенням і що на такі порушення необхідно швидко реагувати. Вони також дійшли згоди, що Спільний центр з контролю та координації (СЦКК) повинен сприяти такому реагуванню та здійснювати загальну координацію робіт з розмінування. Однак збройні формування в окремих районах Донецької та Луганської областей часто відмовляють СММ у доступі до районів, прилеглих до непідконтрольних урядові ділянок кордону України (наприклад, див. нижче). Діяльність СММ у Донецькій і Луганській областях, як і раніше, залишалася обмеженою після того, як [23 квітня 2017 року поблизу Пришиба стався інцидент, який призвів до загибелі людини](#). Унаслідок цього спроможність Місії вести спостереження залишалася обмеженою.

Заборона доступу:

- На блокпості збройних формувань біля південного краю ділянки розведення в районі Золотого 2 члени збройних формувань не пропустили патруль Місії на північ,

- пославшись на «накази від своїх командирів» і «міркування безпеки СММ».
- На блокпості поряд із н. п. Старомар'ївка (62 км на південь від Донецька) вочевидь озброєний член збройних формувань не пропустив патруль Місії на захід до населеного пункту, пославшись на «міркуваннями безпеки СММ». Під час перебування на блокпості спостерігачі бачили, як його перетинали цивільні особи та транспортні засоби.
 - На блокпості поблизу н. п. Староласпа (непідконтрольний урядові, 51 км на південь від Донецька) 2 вочевидь озброєні члени збройних формувань не пропустили патруль Місії на південний захід до населеного пункту, пославшись на те, що у цьому районі «тривають операції». Під час перебування на блокпості спостерігачі бачили, як його перетинали цивільні особи та транспортні засоби.
 - На блокпості неподалік н. п. Шевченко (непідконтрольний урядові, 69 км на південь від Донецька) 2 вочевидь озброєні члени збройних формувань не пропустили патруль Місії на південний захід до населеного пункту.
 - У пункті пропуску на кордоні поблизу н. п. Ізварине (непідконтрольний урядові, 52 км на південний схід від Луганська) член збройних формувань сказав патрулю Місії залишити цей район, пославшись на «накази від своїх командирів».

Регулярні обмеження на ділянках розведення сил і засобів і через міни/невибухлі боєприпаси:

- Не здійснивши суцільного розмінування, вилучення невибухлих боєприпасів та усунення інших перешкод, сторони і далі відмовляли СММ у необмеженому доступі, а також у можливості пересуватися окремими дорогами, які раніше були визначені як важливі для здійснення Місією ефективного моніторингу та для пересування цивільних осіб.

Інші перешкоди⁷:

- БПЛА СММ дальнього радіуса дії зазнавав впливу перешкод сигналу GPS (за оцінкою, унаслідок імовірного глушіння) під час тестового польоту над районами між підконтрольними урядові н. п. Андріївка (79 км на північний захід від Донецька) та н. п. Біла Гора (54 км на північ від Донецька). Той же БПЛА зазнавав впливу перешкод сигналу GPS (за оцінкою, унаслідок глушіння) під час польоту над районами між Білою Горою та н. п. Привілля (підконтрольний урядові, 85 км на північ від Донецька).
- БПЛА СММ середнього радіуса дії зазнавав впливу перешкод сигналу GPS (за оцінкою, унаслідок імовірного глушіння) під час польоту над районами поблизу н. п. Широкине (підконтрольний урядові, 100 км на південь від Донецька).
- БПЛА СММ малого радіуса дії зазнавали впливу перешкод сигналу GPS (за оцінкою, унаслідок імовірного глушіння) під час восьми польотів: по два рази над районами поряд із н. п. Відродження (підконтрольний урядові, 66 км на північний схід від Донецька), н. п. Врубівка (підконтрольний урядові, 72 км на захід від Луганська) та н. п. Попасна (підконтрольний урядові, 69 км на захід від Луганська), а також по одному разу над районами біля н. п. Роти (підконтрольний урядові, 66 км на північний схід від Донецька) та над південним краєм ділянки розведення в районі н. п. Золоте (підконтрольний урядові, 60 км на захід від Луганська).

⁷ У згаданих у цьому розділі випадках імовірного глушіння та глушіння перешкоди могли створювати з будь-якого місця в радіусі десятків кілометрів від місцезнаходження БПЛА.

Таблиця озброєння

Озброєння, розміщене з порушенням ліній відведення

Дата	К-ть одиниць озброєння	Вид озброєння	Місце	Джерело спостереження
непідконтрольні уряду райони				
24.11.2021	2	самохідна гаубиця (2С1 «Гвоздика», 122 мм)	на території об'єкту поблизу житлового району н. п. Комісарівка (60 км на захід від Луганська)	БПЛА малого радіуса дії

Озброєння, розміщене за лініями відведення, але за межами виділених місць зберігання озброєння

Дата	К-ть одиниць озброєння	Вид озброєння	Місце	Джерело спостереження
підконтрольні уряду райони				
24.11.2021	2	буксирувана гаубиця (2А36 «Гіацинт-Б», 152 мм)	поблизу н. п. Мироліувівка (46 км на північний захід від Донецька)	БПЛА дальнього радіуса дії
	2	ймовірно танк (невстановленого типу)	поблизу н. п. Мемрик (33 км на північний захід від Донецька)	
25.11.2021	6	буксирувана гаубиця (2А36 «Гіацинт-Б», 152 мм)	поблизу н. п. Хлібодарівка (65 км на південний захід від Донецька)	патруль
непідконтрольні уряду райони				
24.11.2021	30	танк (невстановленого типу)	на полігоні поблизу н. п. Тернове (57 км на схід від Донецька)	БПЛА дальнього радіуса дії

Таблиця ознак військової присутності та присутності військового типу в зоні безпеки⁸

Дата	К-ть	Вид	Місце	Джерело спостереження
підконтрольні уряду райони				
24.11.2021	2	бойова броньована машина (невстановленого типу)	поблизу н. п. Новогригорівка (55 км на південь від Донецька)	БПЛА малого радіуса дії
24.11.2021	1	ймовірно бойова броньована машина (невстановленого типу)	поблизу н. п. Новозванівка (70 км на захід від Луганська)	БПЛА дальнього радіуса дії
	3	бойова машина піхоти (БМП-1)	поблизу н. п. Біла Гора (54 км на північ від Донецька)	
	3	бойова броньована машина (невстановленого типу)	на території об'єкту поблизу н. п. Піонерське (101 км на південь від Донецька)	БПЛА малого радіуса дії
25.11.2021	1	броньована ремонтно-евакуаційна машина (БРЕМ-1)	поблизу житлового району н. п. Орлівське (82 км на південь від Донецька)	патруль
непідконтрольні уряду райони				
25.11.2021	1	бронетранспортер (МТ-ЛБ)	поблизу житлового району н. п. Зимогір'я (27 км на захід від Луганська)	патруль

⁸ Згадана в цьому розділі техніка не підпадає під дію Мінських угод щодо відведення озброєння.

Таблиця порушень режиму припинення вогню станом на 25 листопада 2021 року⁹

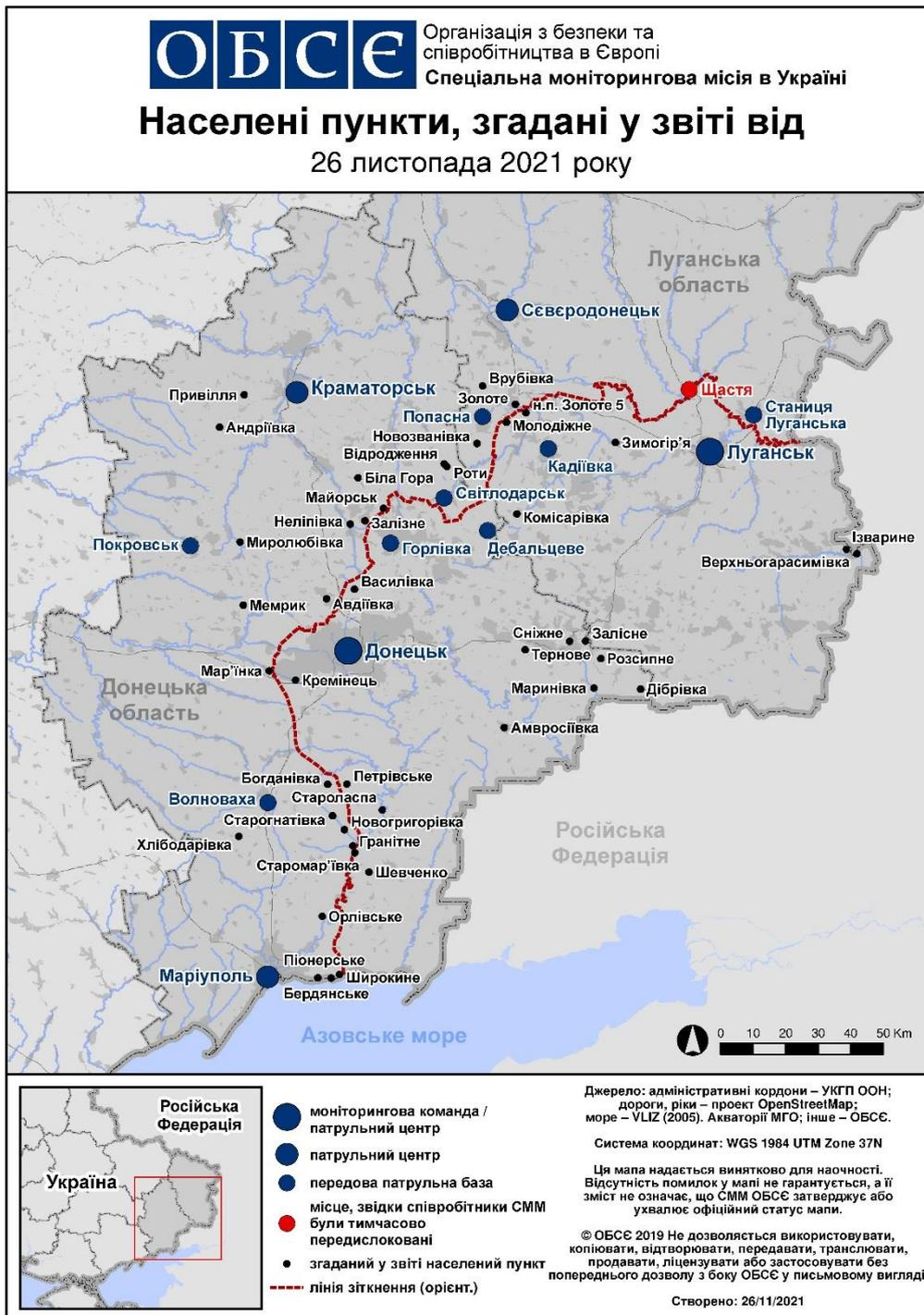
Місце розміщення СММ	Місце події	Спосіб	К-ть	Спостереження	Опис	Озброння	Дата, час
камера СММ у н. п. Авдіївка (підконтрольний уряду, 17 км на Пн від Донецька)	3–5 км на СхПнСх	зафіксувала	3	Н/Д боєприпас	випущений(-а) угору	Н/Д	25.11, 04:35
	3–5 км на СхПнСх	зафіксувала	2	Н/Д боєприпас	ЗхПнЗх–СхПдСх	Н/Д	25.11, 04:36
	3–5 км на СхПнСх	зафіксувала	2	Н/Д боєприпас	ЗхПнЗх–СхПдСх	Н/Д	25.11, 04:37
	3–5 км на СхПнСх	зафіксувала	11	Н/Д боєприпас	ПдПдЗх–ПнПнСх	Н/Д	25.11, 04:46
	4–6 км на ПнСх	зафіксувала	9	Н/Д боєприпас	випущений(-а) угору	Н/Д	25.11, 16:32
	2–4 км на ПнСх	зафіксувала	1	вибух	невизначеного походження	Н/Д	25.11, 16:49
	4–6 км на СхПнСх	зафіксувала	17	Н/Д боєприпас	випущений(-а) угору	Н/Д	25.11, 16:53
	4–6 км на СхПнСх	зафіксувала	5	Н/Д боєприпас	ЗхПдЗх–СхПнСх	Н/Д	25.11, 16:54
	4–6 км на ПнСх	зафіксувала	13	Н/Д боєприпас	випущений(-а) угору	Н/Д	25.11, 16:56
	4–6 км на ПнСх	зафіксувала	21	Н/Д боєприпас	випущений(-а) угору	Н/Д	25.11, 16:57
	4–6 км на ПнСх	зафіксувала	25	Н/Д боєприпас	випущений(-а) угору	Н/Д	25.11, 16:58
	4–6 км на СхПнСх	зафіксувала	2	Н/Д боєприпас	випущений(-а) угору	Н/Д	25.11, 16:58
	4–6 км на СхПнСх	зафіксувала	11	Н/Д боєприпас	випущений(-а) угору	Н/Д	25.11, 16:59
4–6 км на ПнСх	зафіксувала	25	Н/Д боєприпас	випущений(-а) угору	Н/Д	25.11, 16:59	
камера СММ за 2 км на Сх від н. п. Богданівка (підконтрольний уряду, 41 км на ПдЗх від Донецька)	2–4 км на СхПдСх	зафіксувала	1	Н/Д боєприпас	Пн–Пд (за оцінкою, у межах ділянки розведення в районі Петрівського)	Н/Д	24.11, 20:34
камера СММ у н. п. Чермалик (підконтрольний уряду, 77 км на Пд від Донецька)	1–2 км на ПдСх	зафіксувала	2	Н/Д боєприпас	ЗхПнЗх–СхПдСх	Н/Д	25.11, 04:25
камера СММ на КПВВ у н. п. Мар'їнка (підконтрольний уряду, 23 км на ПдЗх від Донецька)	1–3 км на ПнПнСх	зафіксувала	1	Н/Д боєприпас	СхПдСх–ЗхПнЗх	Н/Д	25.11, 17:38
	2–4 км на Пн	зафіксувала	1	вибух	невизначеного походження	Н/Д	25.11, 17:59
камера СММ за 1 км на ПдЗх від н. п. Широкине (підконтрольний уряду, 100 км на Пд від Донецька)	2–4 км на Пн	зафіксувала	1	Н/Д боєприпас	ПдЗх–ПнСх	Н/Д	24.11, 19:05
	3–5 км на Пн	зафіксувала	2	вибух	невизначеного походження	Н/Д	24.11, 19:12
	4–6 км на Пн	зафіксувала	2	освітлювальна ракета	випущений(-а) угору	Н/Д	24.11, 19:29
	5–7 км на Пн	зафіксувала	3	Н/Д боєприпас	ПдЗх–ПнСх	Н/Д	24.11, 19:32
	5–7 км на Пн	зафіксувала	10	Н/Д боєприпас	ПдЗх–ПнСх	Н/Д	24.11, 19:33
	3–5 км на Пн	зафіксувала	1	Н/Д боєприпас	СхПдСх–ЗхПнЗх	Н/Д	24.11, 19:36
	3–5 км на Пн	зафіксувала	2	Н/Д боєприпас	СхПдСх–ЗхПнЗх	Н/Д	24.11, 19:37
	4–6 км на Пн	зафіксувала	1	Н/Д боєприпас	Зх–Сх	Н/Д	24.11, 20:09
	4–6 км на Пн	зафіксувала	2	вибух	невизначеного походження	Н/Д	24.11, 21:12
	3–5 км на ПнПнСх	зафіксувала	1	вибух	невизначеного походження	Н/Д	24.11, 21:14
	4–6 км на Пн	зафіксувала	1	вибух	невизначеного походження	Н/Д	24.11, 21:15
	3–5 км на ПнПнСх	зафіксувала	1	вибух	невизначеного походження	Н/Д	24.11, 21:16
	4–6 км на Пн	зафіксувала	1	вибух	невизначеного походження	Н/Д	24.11, 21:16
	4–6 км на Пн	зафіксувала	5	Н/Д боєприпас	ЗхПдЗх–СхПнСх	Н/Д	24.11, 21:22
	4–6 км на Пн	зафіксувала	1	вибух	невизначеного походження	Н/Д	24.11, 21:22
	4–6 км на Пн	зафіксувала	2	Н/Д боєприпас	ЗхПдЗх–СхПнСх	Н/Д	24.11, 21:23
	4–6 км на Пн	зафіксувала	1	Н/Д боєприпас	ЗхПдЗх–СхПнСх	Н/Д	24.11, 21:29
	4–6 км на Пн	зафіксувала	1	вибух	невизначеного походження	Н/Д	24.11, 21:39
	3–5 км на ПнПнСх	зафіксувала	1	вибух	невизначеного походження	Н/Д	24.11, 21:40
	4–6 км на Пн	зафіксувала	1	вибух	невизначеного походження	Н/Д	24.11, 21:40
	4–6 км на Пн	зафіксувала	6	Н/Д боєприпас	ПдЗх–ПнСх	Н/Д	24.11, 21:53
	4–6 км на Пн	зафіксувала	1	Н/Д боєприпас	Зх–Сх	Н/Д	24.11, 21:58
	4–6 км на Пн	зафіксувала	4	Н/Д боєприпас	Сх–Зх	Н/Д	24.11, 23:31
4–6 км на Пн	зафіксувала	1	Н/Д боєприпас	СхПдСх–ЗхПнЗх	Н/Д	24.11, 23:46	
4–6 км на Пн	зафіксувала	2	Н/Д боєприпас	СхПдСх–ЗхПнЗх	Н/Д	25.11, 02:03	
5–7 км на Пн	зафіксувала	1	вибух	вибух у повітрі	Н/Д	25.11, 16:24	

⁹ У таблиці вказані лише порушення режиму припинення вогню, які були зафіксовані безпосередньо патрулями Місії чи камерами СММ, а також ті випадки, які Місія оцінює як навчання з бойовою стрільбою, контрольовані підриви, тощо. Зазначені деталі, а саме: відстань, напрямок, тип зброї тощо, базуються на оцінках, зроблених спостерігачами на місцях і спеціалістами з технічного моніторингу, і необов'язково завжди є точними. Напис «невідомо» (Н/Д) означає, що СММ не змогла підтвердити таку інформацію у зв'язку з відстанню, погодними умовами, технічними обмеженнями та/або з інших причин. Одні і ті ж самі, за оцінкою СММ, порушення режиму припинення вогню, зафіксовані паралельно декількома патрулями/камерами, відображаються у таблиці лише один раз.

Місце розміщення СММ	Місце події	Спосіб	К-ть	Спостереження	Опис	Озброєння	Дата, час
	2–4 км на Пн	зафіксувала	7	Н/Д боєприпас	ПдСх–ПнЗх	Н/Д	25.11, 18:18
	5–7 км на Пн	зафіксувала	1	вибух	невизначеного походження	Н/Д	25.11, 18:18
	2–4 км на Пн	зафіксувала	2	Н/Д боєприпас	ПдЗх–ПнСх	Н/Д	25.11, 18:26
камера СММ у н. п. Світлодарськ (підконтрольний уряду, 57 км на ПнСх від Донецька)	3–5 км на ПдПдСх	зафіксувала	6	Н/Д боєприпас	ПнСх–ПдЗх	Н/Д	24.11, 21:17
н. п. Світлодарськ (підконтрольний уряду, 57 км на ПнСх від Донецька)	3–4 км на СхПдСх	чули	3	вибух	невизначеного походження	Н/Д	25.11, 00:06–00:08
	2–3 км на СхПдСх	чули	3	черга	невизначеного походження	великокаліберний кулемет	25.11, 00:08
	4–6 км на СхПдСх	чули	2	вибух	невизначеного походження	Н/Д	25.11, 00:12
	2–3 км на СхПдСх	чули	2	черга	невизначеного походження	великокаліберний кулемет	25.11, 00:15
	2–3 км на СхПдСх	чули	2	вибух	невизначеного походження	Н/Д	25.11, 04:37
	3–4 км на СхПдСх	чули	4	вибух	невизначеного походження	Н/Д	25.11, 04:41
	2–3 км на СхПдСх	чули	2	вибух	невизначеного походження	Н/Д	25.11, 04:45
приблизно 2 км на ЗхПдЗх від н. п. Залізне (кол. Артемове; підконтрольний уряду, 42 км на ПнСх від Донецька)	4–5 км на ЗхПдЗх	чули	7	вибух	невизначеного походження	Н/Д	25.11, 10:29–10:31
ПдСх частина н. п. Авдіївка (підконтрольний уряду, 17 км на Пн від Донецька)	3–4 км на Пд	чули	6	вибух	невизначеного походження	Н/Д	25.11, 09:51–09:53
приблизно 1 км на ПдЗх від н. п. Новолуганське (підконтрольний уряду, 53 км на ПнСх від Донецька)	2–3 км на ПдЗх	чули	1	вибух	невизначеного походження	Н/Д	25.11, 09:55
Сх околиця н. п. Авдіївка (підконтрольний уряду, 17 км на Пн від Донецька)	6–8 км на ПнЗх	чули	10	вибух	невизначеного походження	Н/Д	25.11, 10:29
	6–8 км на ПнЗх	чули	9	вибух	невизначеного походження	Н/Д	25.11, 12:09
приблизно 1 км на ПнЗх від н. п. Верхньоторецьке (підконтрольний уряду, 23 км на ПнСх від Донецька)	6–8 км на ЗхПдЗх	чули	7	вибух	невизначеного походження	Н/Д	25.11, 11:24–11:25
приблизно 500 м на СхПдСх від н. п. Південне (кол. Ленінське; підконтрольний уряду, 40 км на ПнСх від Донецька)	7–9 км на ЗхПдЗх	чули	5	вибух	невизначеного походження	Н/Д	25.11, 11:23
приблизно 2 км на Сх від н. п. Богданівка (підконтрольний уряду, 41 км на ПдЗх від Донецька)	2–3 км на ПдПдСх	чули	3	черга	за оцінкою, поза ділянкою розведення в районі Петрівського	стрілецька зброя	25.11, 09:56–10:05
	2–3 км на ПдПдСх	чули	9	постріл	за оцінкою, поза ділянкою розведення в районі Петрівського	стрілецька зброя	25.11, 09:56–10:05
приблизно 1 км на ПдЗх від н. п. Лебединське (підконтрольний уряду, 99 км на Пд від Донецька)	2–3 км на Сх	чули	4	вибух	невизначеного походження	Н/Д	25.11, 11:12
приблизно 2 км на ПнСх від н. п. Черненко (підконтрольний уряду, 86 км на Пд від Донецька)	6–8 км на Пд	чули	2	вибух	невизначеного походження	Н/Д	25.11, 11:16
	2–3 км на ПнЗх	чули	5	постріл		стрілецька зброя	25.11, 11:17
н. п. Бердянське (підконтрольний уряду, 102 км на Пд від Донецька)	2–3 км на Сх	чули	63	черга		стрілецька зброя	25.11, 11:34–11:45
	2–3 км на Сх	чули	46	постріл		стрілецька зброя	25.11, 11:34–11:45
	2–3 км на Сх	чули	84	постріл		стрілецька зброя	25.11, 11:45–12:00
приблизно 2,5 км на ПдСх від н. п. Лебединське (підконтрольний уряду, 99 км на Пд від Донецька)	4–6 км на Сх	чули	9	вибух	невизначеного походження	Н/Д	25.11, 12:49–13:00
н. п. Орлівське (підконтрольний уряду, 82 км на Пд від Донецька)	3–3,5 км на СхПдСх	чули	3	постріл		стрілецька зброя	25.11, 13:10–13:15
	3–3,5 км на СхПдСх	чули	2	черга		стрілецька зброя	25.11, 13:10–13:15
приблизно 7,5 км на ЗхПнЗх	5–6 км на Пд	чули	7	постріл		стрілецька зброя	25.11, 09:49

Місце розміщення СММ	Місце події	Спосіб	К-ть	Спостереження	Опис	Озброєння	Дата, час
від н. п. Горлівка (непідконтрольний уряду, 39 км на ПнСх від Донецька)	3 км на Зх	чули	6	черга		стрілецька зброя	25.11, 12:34
приблизно 1 км на ПнЗх від залізничного вокзалу в н. п. Ясинувата (непідконтрольний уряду, 16 км на ПнСх від Донецька)	2–3 км на ПдЗх	чули	6	вибух	невизначеного походження	Н/Д	25.11, 09:42–09:50
приблизно 2 км на Пн від н. п. Петрівське (непідконтрольний уряду, 41 км на Пд від Донецька)	2–3 км на ПдСх	чули	60	постріл	за оцінкою, поза ділянкою розведення в районі Петрівського	стрілецька зброя	25.11, 12:30–12:45
приблизно 5 км на Зх від н. п. Горлівка (непідконтрольний уряду, 39 км на ПнСх від Донецька)	5–6 км на Зх	чули	4	вибух	невизначеного походження	Н/Д	25.11, 11:38
	5–6 км на Зх	чули	1	постріл		стрілецька зброя	25.11, 11:38
приблизно 3 км на ЗхПдЗх від центрального залізничного вокзалу Донецька (непідконтрольний уряду, 6 км на ПнЗх від центру міста)	5–6 км на Пн	чули	2	вибух	невизначеного походження	Н/Д	25.11, 11:23
приблизно 2 км на Зх від н. п. Василівка (непідконтрольний уряду, 20 км на Пн від Донецька)	5–7 км на ПнЗх	чули	7	вибух	невизначеного походження	Н/Д	25.11, 10:27–10:30
приблизно 1 км на ПнСх від н. п. Дачне (непідконтрольний уряду, 47 км на Зх від Луганська)	6–8 км на Зх	чули	5	вибух	невизначеного походження	Н/Д	25.11, 11:15
н. п. Кадіївка (кол. Стаханов; непідконтрольний уряду, 50 км на Зх від Луганська)	10–12 км на Зх	чули	2	вибух	невизначеного походження	Н/Д	25.11, 15:51
	11–14 км на Пн	чули	4	вибух	невизначеного походження	Н/Д	25.11, 15:45–15:50
приблизно 300 м на ПдЗх від н. п. Березівське (непідконтрольний уряду, 53 км на ПнЗх від Луганська)	10–15 км на ПнСх	чули	1	вибух	невизначеного походження	Н/Д	25.11, 10:05–10:12
	0,8–1 км на Зх	чули	15	черга	за оцінкою, поза ділянкою розведення в районі Золоте	стрілецька зброя	25.11, 10:12
приблизно 700 м на Пн від н. п. Первомайськ (непідконтрольний уряду, 58 км на Зх від Луганська)	5–8 км на Зх	чули	6	черга	за оцінкою, поза ділянкою розведення в районі Золоте	стрілецька зброя	25.11, 14:45–15:20
	5–8 км на Зх	чули	12	вибух	невизначеного походження (за оцінкою, поза ділянкою розведення в районі Золотого)	Н/Д	25.11, 14:45–15:20
	5–8 км на ЗхПдЗх	чули	14	вибух	невизначеного походження (за оцінкою, поза ділянкою розведення в районі Золотого)	Н/Д	25.11, 14:45–15:20
	3–5 км на ПнЗх	чули	1	вибух	невизначеного походження (за оцінкою, поза ділянкою розведення в районі Золотого)	Н/Д	25.11, 14:45–15:20

Мапа Донецької та Луганської областей¹⁰



¹⁰ За рішенням Постійної ради №1117 від 21 березня 2014 року, СММ базується в десяти містах по всій Україні (Херсон, Одеса, Львів, Івано-Франківськ, Харків, Донецьк, Дніпро, Чернівці, Луганськ і Київ). Ця мапа східної України призначена для ілюстративних цілей. На ній вказані населені пункти, згадані у звіті, а також ті, де є офіси СММ (моніторингові команди, патрульні центри та передові патрульні бази) в Донецькій і Луганській областях. (Червоним кольором виділено передову патрульну базу, з якої співробітники СММ були тимчасово передислоковані згідно з рекомендаціями експертів з безпеки з деяких держав-учасниць ОБСЄ та з урахуванням вимог СММ щодо безпеки. СММ використовує ці приміщення у світлу пору доби, а також патрулює в цьому населеному пункті вдень).